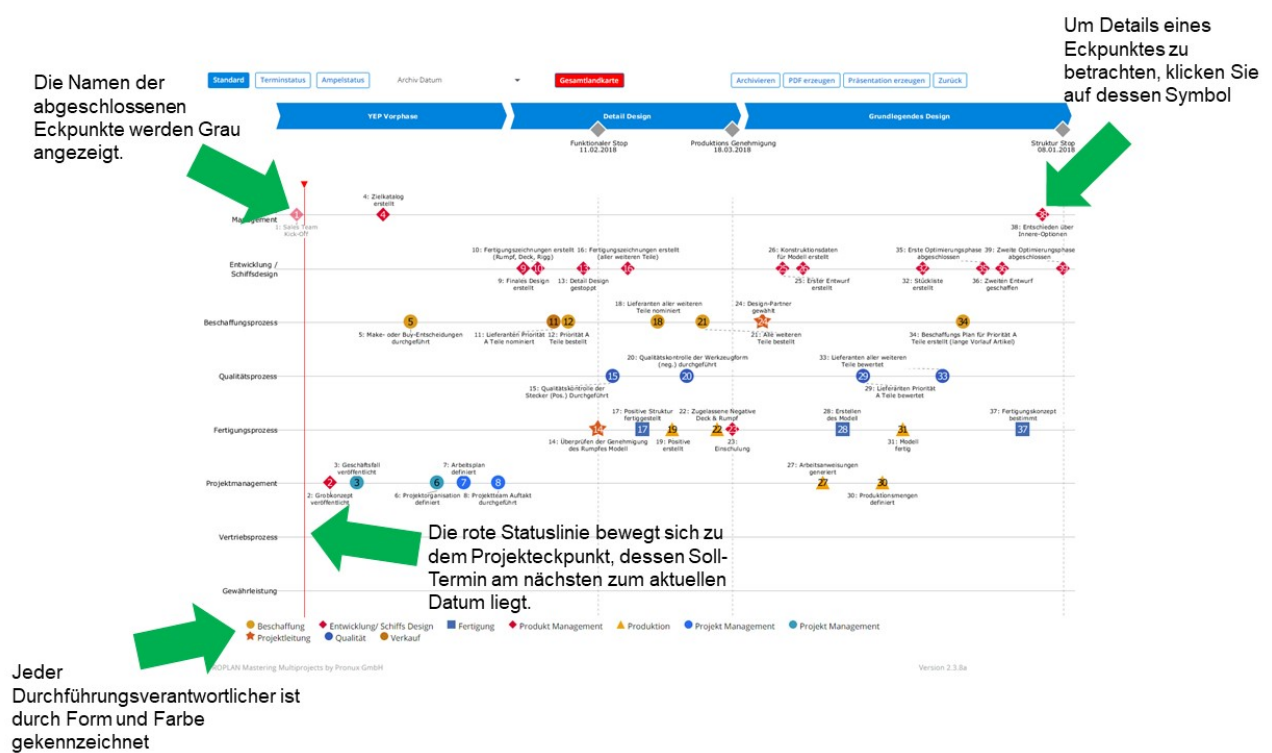


# Landkarte

Die projektspezifische Landkarte zeigt alle Projekteckpunkte und den aktuellen Stand des Projektes

## Funktionen:

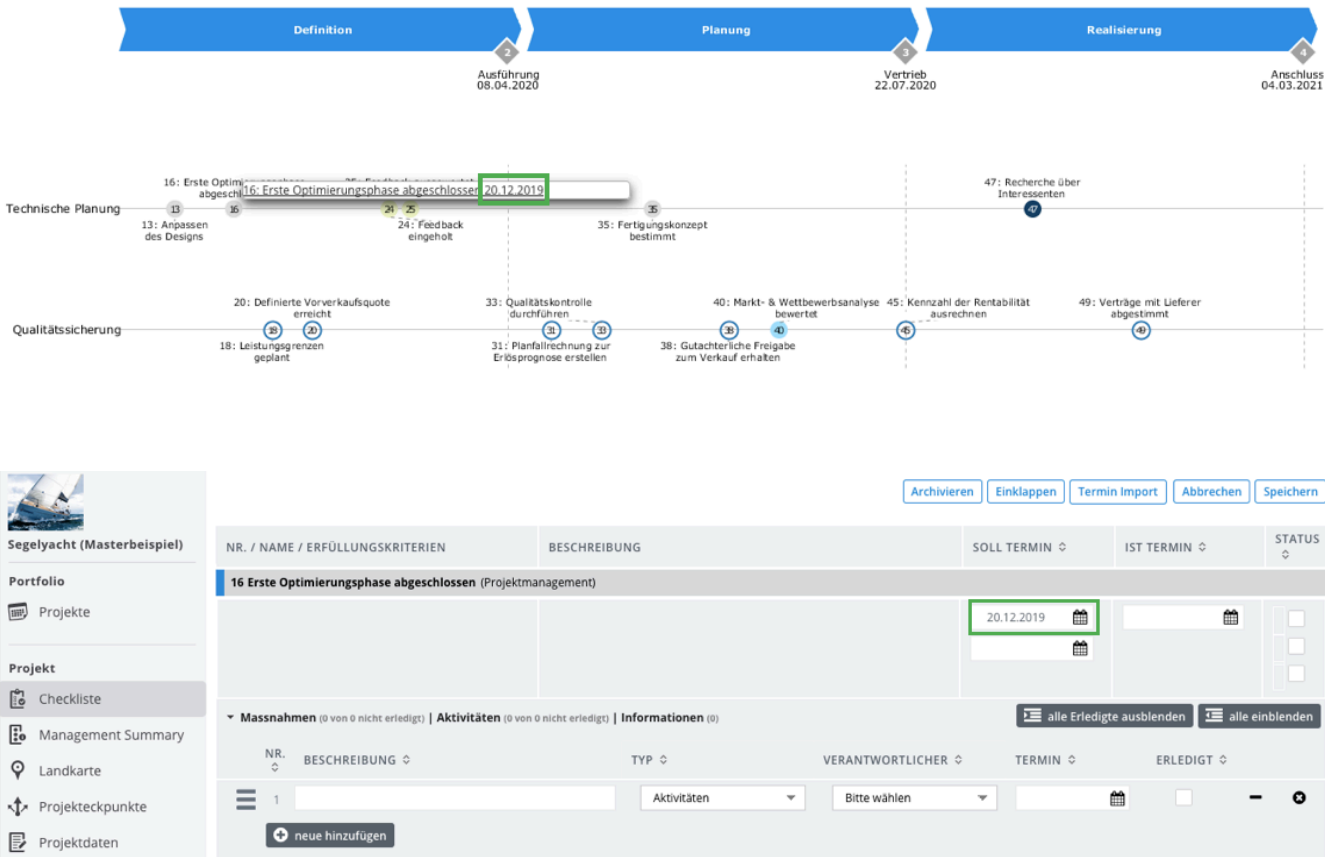
- Anzeige aller Projekteckpunkte in ihrer logischen Reihenfolge
- Zur besseren Lesbarkeit steht eine Zoomfunktion in die einzelnen Phasen zur Verfügung
- Durch das Anklicken eines Projekteckpunktes wird der Benutzer in eine detaillierte Beschreibung des Eckpunktes weitergeleitet
- Ein Klick auf den "PDF erzeugen" Button erstellt eine optimierte PDF Ansicht der Landkarte
- Anzeige des Projekt Soll-Status auf einer Zeitlinie durch eine rote Linie
- Bei Klick auf den "Präsentation erzeugen" button wird eine Powerpoint Ansicht der Landkarte erstellt



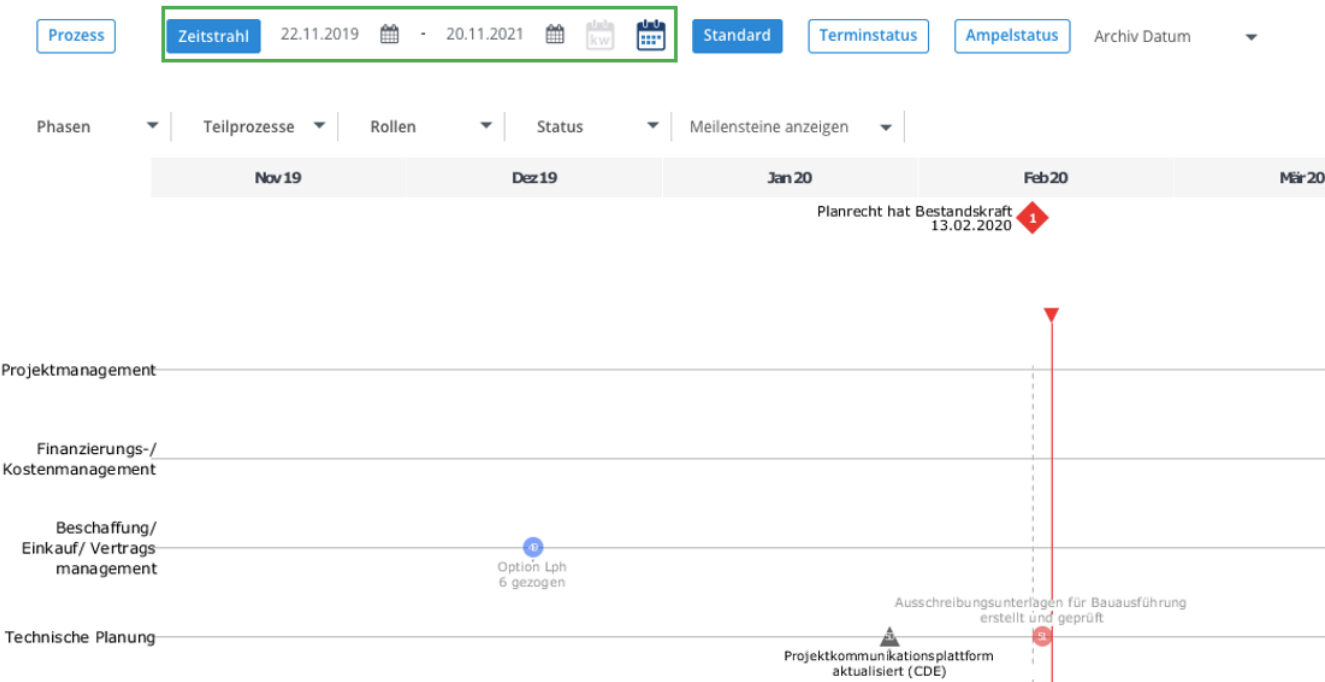
## Zusätzliche Konfigurationen

Funktionen	Beschreibung
Anzeige des Solltermins	<ul style="list-style-type: none"><li>• Zur besseren Terminierung kann der Solltermin des entsprechenden Eckpunktes über eine Mouse Over Funktion angezeigt werden.</li></ul>
Zeitstrahl für Projektlandkarte	<ul style="list-style-type: none"><li>• Die Zeitstrahlsansicht ermöglicht eine gesonderte Darstellung der Projektlandkarte nach Monaten oder Kalenderwochen.</li><li>• Der Benutzer kann sich die individuell relevanten Informationen im Prozessfortschritt oder auf den Projektzeitstrahl anzeigen lassen.</li></ul>
Filterung der Projektlandkarte	<ul style="list-style-type: none"><li>• In der Landkarte kann spezifisch nach Phasen, Teilprozesse, Rollen, Status gefiltert werden.</li><li>• Die Darstellung der Meilensteine kann ein- oder ausgeblendet werden.</li></ul>

Für den besseren Überblick über die Terminierung der Eckpunkte kann der Solltermin des entsprechenden Eckpunktes über eine Mouse Over Funktion angezeigt werden



Zeitstrahl für die Projektlandkarte



Filterung der Projektlandkarte

Gesamtlandkarte

Zeitstrahl

13.01.2020

13.01.2021

kw

2020

Standard

Terminstatus

Ampelstatus

Archiv Datum



Phasen

Teilprozesse

Rollen

Status

Meilensteine anzeigen



Suche

- ☐ Netzkonzeption
- ☒ Projektmanagement
- ☒ Finanzierungs-/ Kostenmanagement
- ☒ Beschaffung/ Einkauf/ Vertrags management
- ☒ Technische Planung
- ☒ Kapazitäts management/ Baulogistik
- ☐ Qualitäts-/ Risikomanagement
- ☐ Inbetriebnahme steuerung
- ☐ Baudurchführung

Projektmanagement

Finanzierungs-/  
Kostenmanagement

Bitte auf eine Phase klicken, um die Landkarte zu vergrößern.

Realisierung

Landeskraft  
1.02.2020

Inbetriebnahme erfolgt (MS4 gem. BUV)  
13.11.2027

Kommunikationskonzept für die  
Bauausführung festgelegt

Funktionsträger  
ernannt

Anlagen  
übergeben

Plan recht

Vorgezogene LeistuAlle Vertragsänderungen hins. Baurecht Bestandspläne  
inkl. Grund- und Finanzierung geprüft und gesichert zurückgeführt

GWP  
validiert

Mittelfreigabe  
erfolgt

Schlussrechnung  
und anerkannt

FinVe(n)  
abgeschlossen

Kostenfortschreibung über  
APV bestätigt (jährlich)

APV gezeichnet (Aufnahme der  
Maßnahme in SV Lph 3/4)